

# ÚZEMNÍ PLÁN KOPŘIVNICE

ZMĚNA Č. 1

HLAVNÍ VÝKRES - koncepce veřejné  
infrastruktury - technické  
- vodní hospodářství

1

### ZÁKLADNÍ ČLENĚNÍ

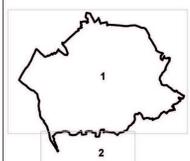
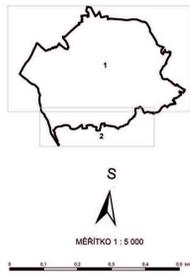
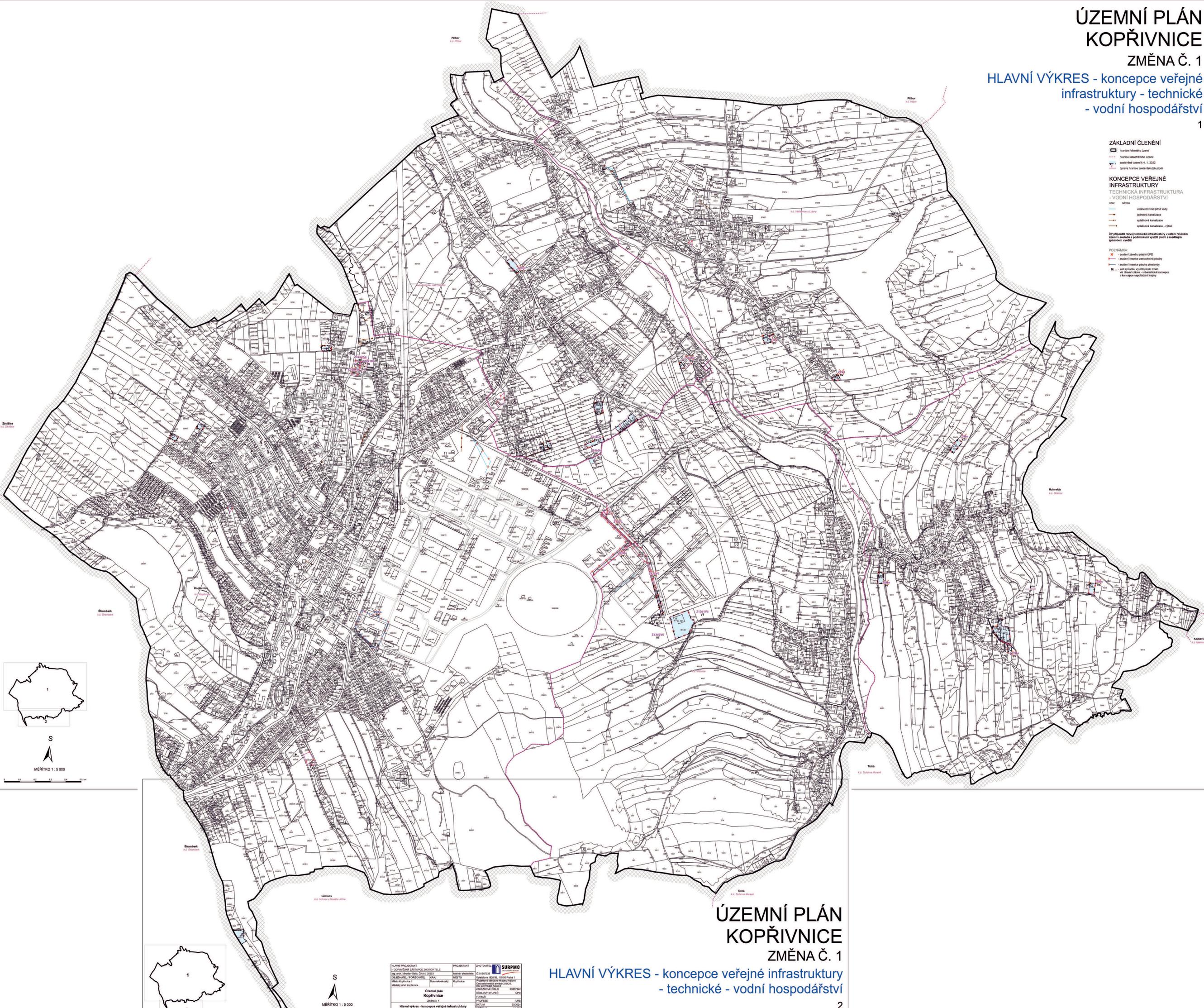
- ☐ hranice katastrálního území
- hranice katastrálního území
- hranice území k 4. 1. 2022
- hranice zastavěných ploch

### KONCEPCE VEŘEJNÉ INFRASTRUKTURY TECHNICKÁ INFRASTRUKTURA - VODNÍ HOSPODÁŘSTVÍ

- sítiv
- sítiv
- sítiv
- sítiv
- sítiv

ÚP přizpůsobí rozvoj technické infrastruktury v celém řešeném území a realizaci v podmínkách využití ploch s rozdílným způsobem využití.

- #### POZNÁMKA:
- hranice zastavěných ploch ÚPO
  - hranice zastavěných ploch
  - hranice plochy přelivatelů
  - hranice plochy změny
  - hranice plochy - včlenění koncepce
  - hranice plochy - včlenění koncepce



# ÚZEMNÍ PLÁN KOPŘIVNICE ZMĚNA Č. 1

HLAVNÍ VÝKRES - koncepce veřejné infrastruktury  
- technické - vodní hospodářství

2

HLAVNÍ PROJEKTANT - ODPOROVÝ ZÁSTUPCE ZHOTOVITEL Ing. arch. Miroslav Šafařík, CSc. OBDOBÍ: 1993-2002 Město: Kopřivnice Místní úřad Kopřivnice	PROJEKTANT Ing. arch. Miroslav Šafařík, CSc. OBDOBÍ: 1993-2002 Město: Kopřivnice Místní úřad Kopřivnice	ZHOTOVITEL Ing. arch. Miroslav Šafařík, CSc. OBDOBÍ: 1993-2002 Město: Kopřivnice Místní úřad Kopřivnice	PROJEKTANT Ing. arch. Miroslav Šafařík, CSc. OBDOBÍ: 1993-2002 Město: Kopřivnice Místní úřad Kopřivnice
--	---	---	---