

# ÚZEMNÍ PLÁN KOPŘIVNICE

ZMĚNA Č. 1

VÝKRES ZÁKLADNÍHO ČLENĚNÍ ÚZEMÍ

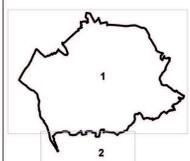
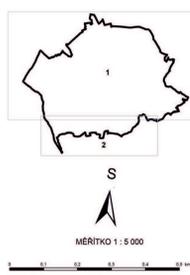
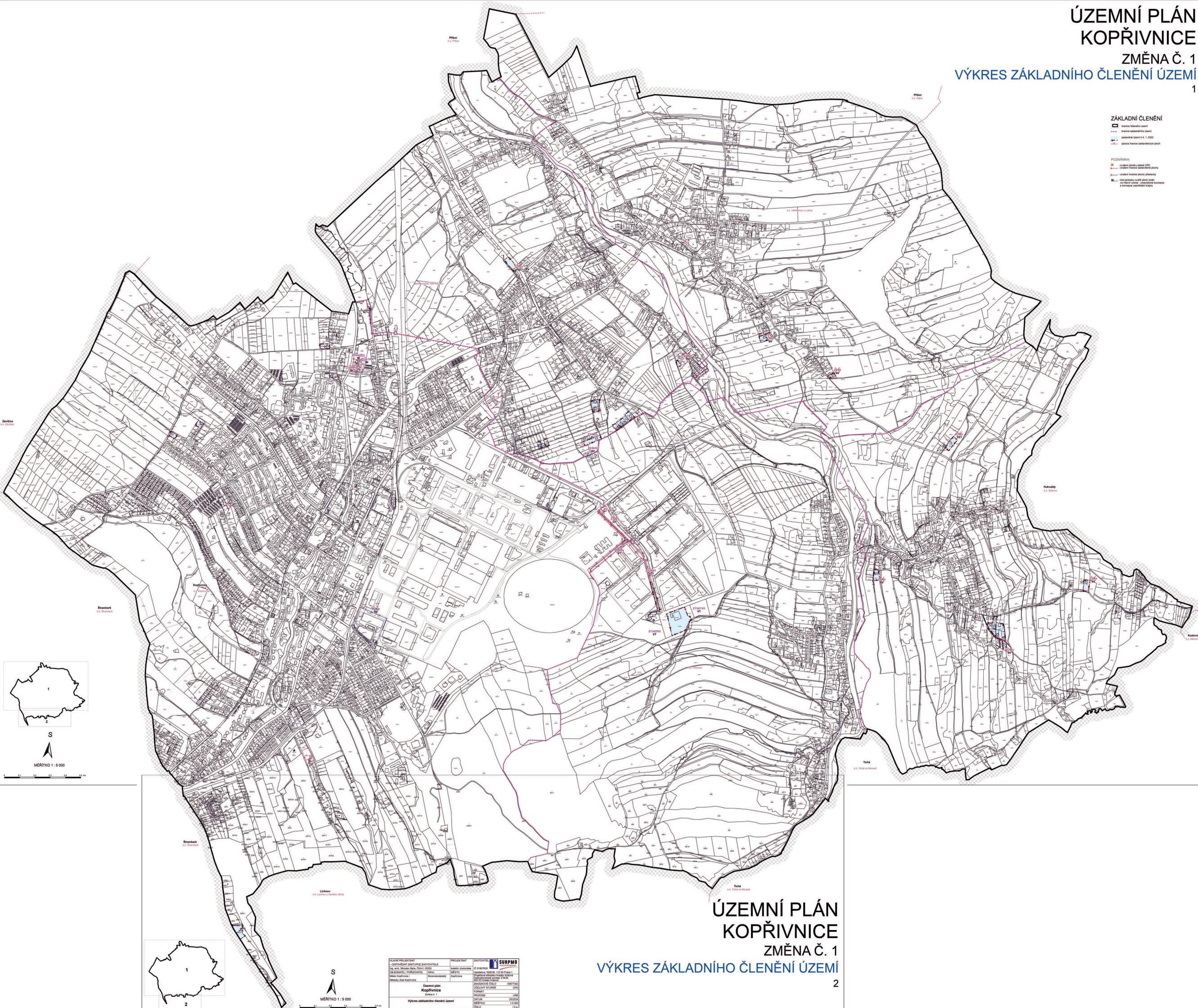
1

**ZÁKLADNÍ ČLENĚNÍ**

- hranice katastrálního území
- hranice katastrálního území
- zastavěné území k 1. 1. 2022
- oprava hranice zastavěného území

**POZNÁMKA:**

- červená čára - hranice zastavěného území
- červená čára s křížkem - hranice zastavěného území
- červená čára s tečkami - hranice zastavěného území
- červená čára s čárkami - hranice zastavěného území
- červená čára s hvězdičkami - hranice zastavěného území



PLÁNOVÝ PROJEKTANT - ODPORUČENÝ ZÁSTUPCE ZHOTOVITELÉ Ing. arch. Miroslav Štáhl, CSc. 00000000 OBLEČNÁTEL / PORADNÍK Miroslav Štáhl, CSc. 00000000 Místní úřad Kopřivnice	PROJEKTANT MĚSTO Kopřivnice	ZHOTOVITEL A-01010101 Odbor územního plánování Městský úřad Kopřivnice Číslo územního plánu 00000000	 SURPMO Ing. arch. Miroslav Štáhl, CSc. 00000000 Odbor územního plánování Městský úřad Kopřivnice Číslo územního plánu 00000000
Územní plán Kopřivnice Změna č. 1 Výkres základního členění území	PROJEKT URB PROJEKT URB	PROJEKT URB PROJEKT URB	PROJEKT URB PROJEKT URB

# ÚZEMNÍ PLÁN KOPŘIVNICE ZMĚNA Č. 1

VÝKRES ZÁKLADNÍHO ČLENĚNÍ ÚZEMÍ

2